



209 A	طراحی شهری (کد ۱۳۵۱ ـ (شناور))
در مندرجات جدول زیر، به	* داوطلب گرامی، عدم درج مشخصات و امضا
با شماره داوطلبی	اينجانب
بالای کارت ورود به جلس	صندلی خود با شماره داوطلبی مندرج در
ها و پایین پاسخنامهام را،	کد کنترل درجشده بر روی دفترچه سؤال
	در مندرجات جدول زیر، به با شماره داوطلبی بالای کارت ورود به جلس

PART A: Vocabulary

زبان عمومی و تخصصی (انگلیسی):

<u>Directions</u>: Choose the word or phrase (1), (2), (3), or (4) that best completes each sentence. Then mark the answer on your answer sheet.

- 1- If you want to excel at what you love and take your skills to the next level, you need to make a to both yourself and your craft.
- 1) commitment2) passion3) statement4) venture2-It is usually difficult to clearly between fact and fiction in her books.
1) gloat2) rely3) raise4) distinguish
- 3- Some people seem to lack a moral, but those who have one are capable of making the right choice when confronted with difficult decisions.
 1) aspect
 2) compass
 3) dilemma
 4) sensetion
- 1) aspect2) compass3) dilemma4) sensation4-The factual error may be insignificant; but it is surprising in a book put out by a/an
-academic publisher.1) complacent2) incipient3) prestigious4) notorious

- 6- One medically-qualified official was that a product could be so beneficial and yet not have its medical benefit matched by commensurate commercial opportunity.
- incredulous 2) quintessential 3) appeased 4) exhilarated
 Some aspects of zoological gardens always me, because animals are put there expressly for the entertainment of the public.

 deliberate
 surmise
 patronize
 appall

PART B: Cloze Test

<u>Directions</u>: Read the following passage and decide which choice (1), (2), (3), or (4) best fits each space. Then mark the correct choice on your answer sheet.

⁵⁻ In a society conditioned for instant, most people want quick results.
1) marrow
2) gratification
3) spontaneity
4) consternation

209 A

طراحی شهری (کد ۱۳۵۱ ـ (شناور))

	. ·	from anywhere in the world. Online learning n traditional in-person learning, making education f students.
8-	1) forced to	2) have forced
	3) were forced to	4) forcing
9-	1) including increased	2) they include increasing
	3) and increase	4) they are increased
10-	1) is also more	2) also to be more
	3) which is also more	4) is also so
	<i>,</i>	<i>'</i>

PART C: Reading Comprehension

<u>Directions</u>: Read the following three passages and answer the questions by choosing the best choice (1), (2), (3), or (4). Then mark the correct choice on your answer sheet.

PASSAGE 1:

صفحه ۳

The main theme of this paper is the physical design of the urban environment in tropical regions. [1] From the human comfort and the urban and building design viewpoints the main feature of tropical regions, both the hot-dry and the hot-wet tropics, is that the summer is the main stressful season. However, the physical and physiological causes of the climatic stress are different in these two types. [2] Therefore the comfort objectives and the built-environment design details in tropical regions should be different from those appropriate for cold and temperate climates, but also should be different to some extent in each one of these two types of tropical climate.

Many features of the physical structure of the city can affect the urban climate. As the structure of a city can be controlled by urban design, it is possible to modify the urban climate through appropriate design so as to improve the comfort of the inhabitants, both outdoors and indoors, and to reduce the energy demand of the buildings for cooling in summer, as well as for heating in winter. [3] It should be realized that climatic considerations are but one of the many factors which have to be taken into account in the real process of urban design, such as urban transportation, urban sprawl, etc. [4] The scope of the present paper is limited, however, only to the climatic aspects.

11- The phrase "these two types" in paragraph 1 refers to

- 1) the human comfort and the urban and building design viewpoints
- 2) comfort objectives and the built-environment design details
- 3) the physical and physiological causes
- 4) the hot-dry and the hot-wet tropics

12-The word "temperate" in paragraph 1 is closest in meaning to1) hot2) mild3) rainy4) changing

صفحه ۴	209 A	طراحی شهری (کد ۱۳۵۱ ـ (شناور))

13- According to paragraph 2, which of the following statements is true?

- 1) An appropriate urban design can reduce the energy demand of the buildings both in summer and winter.
- 2) Climatic considerations are the main factor that should be taken into account in the process of urban design.
- 3) The influence of urban climate on the features of the physical structure of the city is better evident in summer compared with winter.
- 4) It is impossible to change the urban climate even by choosing a suitable urban design.
- **14-** The passage is probably taken from which of the following sections of an article? 1) Conclusion 2) Discussion
 - 3) Introduction 4) Literature review

15- In which position marked by [1], [2], [3] or [4], can the following sentence best be inserted in the passage?

Also building design details appropriate for these two hot climate types are quite different.

1) [2] 2) [3] 3) [4] 4) [1]

PASSAGE 2:

Urban design is the process that involves creating buildings, groups of buildings, spaces, and landscapes, as well as establishing frameworks and procedures that will ensure success for future generations. Town and city planning, street design, and public space design are all parts of urban design. In essence, it's about composing the physical setting for life by bringing together multiple disciplines—the art of making places.

Urban designers are hired by governments and commercial businesses to improve public spaces such as homes and community centers. Urban design does have the potential to significantly improve the stature and value of space, so <u>boosting</u> the local economy and improving the quality of life for residents. Additionally, urban designers are significant because they encourage sustainability through ecologically sensitive building and technology. <u>They</u> can also influence a community's sociological and cultural makeup by fostering communication between people.

Over the last 30 years, there have been significant changes in how urban growth and development are managed. The emergence of a post-industrial economy and the critique of top-down government decision-making in Europe and North America have necessitated new approaches to the design and building of urban settings, both theoretically and methodologically. Traditional master plans are being phased out in favor of more strategic plans and 'urban initiatives' that develop critical locations in metropolitan areas.

16- According to paragraph 1, which of the following is NOT part of urban			
	1) Street design	2) Public space design	
	3) Town and city planning	4) City population distribution	
17-	The word "they" in paragraph 2 refers to	••••••	
	1) tourists	2) residents	

3) urban designers 4) building and technology

ه ۵	صفحه	209) A	طراحی شهری (کد ۱۳۵۱ ـ (شناور))
18-	The word "boostin	ng" in paragraph 2 is c	losest in meaning	g to
	1) diversifying	2) strengthening	3) regulating	g 4) controlling
19-	According to the p	assage, which of the fo	llowing stateme	nts is true?
	1) Urban design hat for residents.	as the potential to incre	ease the value of	space and make life better
		of a post-industrial e hes to the design and	•	wnplayed the significance n settings.
	3) Traditional ma develop metrop		revived along	with strategic plans that
	, U	is the process that f the present generation		ely on the demands and
20-	The passage prov questions?	rides sufficient inform	nation to answe	r which of the following
	I. Which factors re	esulted in the critique	of top-down gove	ernment decision-making in
	Europe and Nort	th America?		
	II. For what purpose	e are urban designers hir	ed by government	s and commercial businesses?
	III. When was urb	an design first propos	ed as a new conc	ept?
	1) I and II	2) Only II	3) I and III	4) Only III

PASSAGE 3:

Shiraz is one of the biggest cities located in the Zagros Mountains toward the southern part of Iran. Originally, this city was built in a circular form but was later changed into the current shape, which is also the case in many other Iranian cities. From the fifteenth century onward, this city acquired a stable form which is a representation of traditional Iranian cities. More precisely, this typical form of traditional Iranian cities is a circular shape surrounded by six gates that link the city to some major roads. [1] These six gates are also interconnected through internal roads.

[2] Shortly after entering the northern gate, one could see the bazaar, which leads to the center of the city in a linear way and is then divided into two parallel branches which are also connected through intersections. The major buildings of the city join the construct of the bazaar as the spatial structure, while older buildings like mosques and shrines are situated at its southern side. [3] Some more recent components such as the citadel are also located at the northern side of the city.

Kerman is the capital of its eponymous province, south-eastern Iran. [4] Kerman bazaar is linear in structure, yet it does not have the concentric shape that one might find in other Iranian bazaars. The core of the city includes caravansaries, while other buildings like mosques and schools are linked to the structure. This traditional city became over-populated at the end of Middle Ages when the residential districts were expanded due to the increasing need for space.

21- According to paragraph 1, which of the following statements is true about Shiraz?

1) It was originally built in a linear form but was later changed into the circular from.

- 2) From the fifth century onward, this city acquired a stable form.
- 3) It is located in the Zagros Mountains in eastern Iran.
- 4) It is situated toward the southern part of Iran.

, -	صفحه		209 A	راحی شهری (کد ۱۳۵۱ ـ (شناور))
22-				s the citadel
		ques and shrines on		
	-	he southern side of	÷	
	/	the northern side of	•	a on the west
} _		uct of the bazaar as		ing to
-	1) related to enter		2) occupied	
	3) suitable for spo		4) full of tre	•
-	/ 1		,	ts are true EXCEPT that
	1) Kerman bazaaı	r has a circular shap	e and it does not ha	ave the linear structure on
		other Iranian bazaars		
	U U			cular shape surrounded b
	six gates that l	ink the city to some	major roads.	
				ner buildings like mosque
		e linked to the struc		
		ne over-populated at		•
5-	inserted in the pas		[5] or [4], can the	following sentence best h
	-	e	n deserts at its ge	ographical center and th
		outh-eastern region o		
	1) [1]	2) [2]	3) [3]	4) [4]
				احث عمومی شهرسازی ایران:
5	ازی و معماری پیرامون باز [،]	مصوبه شورایعالی شهرسا	بافتهای شهری براساس	<i>احث عمومی شهرسازی ایران:</i> ۲- انواع گونههای ناکار آمدی در
5				۲ – انواع گونههای ناکار آمدی در
			و محلات بهسازی، نوساز	۲- انواع گونههای ناکار آمدی در و اصلاح شیوهنامه محدودهها
ت			<mark>و محلات بهسازی، نوساز</mark> باارزش و تاریخی	۲ – انواع گونههای ناکار آمدی در
ن گ			و محلات بهسازی، نوساز باارزش و تاریخی شهر ــ حریم شهر	 ۲- انواع گونههای ناکار آمدی در و اصلاح شیوهنامه محدودهها ۱) حاشیهای – غیررسمی – ۱
نگ		ی و باز آفرینی شهری مورخ	و محلات بهسازی، نوساز باارزش و تاریخی شهر ـ حریم شهر شیهنشینی ـ تاریخی	 ۲- انواع گونههای ناکار آمدی در و اصلاح شیوهنامه محدودهها ۱) حاشیهای – غیررسمی – ۱ ۲) در مرکز شهر – محدوده ۳) عملکردی – کالبدی – حا
نگر		ی و باز آفرینی شهری مورخ سمی – تاریخی	و محلات بهسازی، نوساز باارزش و تاریخی شهر ـ حریم شهر شیهنشینی ـ تاریخی ساخت ـ کالبدی ـ غیرر	 ۲- انواع گونههای ناکار آمدی در و اصلاح شیوهنامه محدودهها ۱) حاشیهای – غیررسمی – ۲) در مرکز شهر – محدوده
نگر ا	خ ۱۴۰۰/۶/۱۴ کداماند؟	ی و باز آفرینی شهری مورخ سمی – تاریخی منتسب است؟	و محلات بهسازی، نوساز باارزش و تاریخی شهر ـ حریم شهر شیهنشینی ـ تاریخی ساخت ـ کالبدی ـ غیرر مکتب شهرسازی ایرانی	 ۲- انواع گونههای ناکار آمدی در و اصلاح شیوهنامه محدودهها ۱) حاشیهای – غیررسمی – ۲ ۲) در مرکز شهر – محدوده ۳) عملکردی – کالبدی – حا ۳) مخاطرات طبیعی و انسار ۲- ایده باغشهر ایرانی، به کداه
ڹڲ		ی و باز آفرینی شهری مورخ سمی – تاریخی	و محلات بهسازی، نوساز باارزش و تاریخی شهر ـ حریم شهر شیهنشینی ـ تاریخی ساخت ـ کالبدی ـ غیرر مکتب شهرسازی ایرانی ۲) خراسان	 ۲- انواع گونههای ناکار آمدی در و اصلاح شیوهنامه محدودهها ۱) حاشیهای – غیررسمی – ۱ ۲) در مرکز شهر – محدوده ۳) عملکردی – کالبدی – حا ۴) مخاطرات طبیعی و انسان
	خ ۱۴۰۰/۶/۱۴ کداماند؟	ی و باز آفرینی شهری مورخ سمی – تاریخی منتسب است؟ ۳) تبریز	و محلات بهسازی، نوساز باارزش و تاریخی شهر ـ حریم شهر شیهنشینی ـ تاریخی ساخت ـ کالبدی ـ غیرره مکتب شهرسازی ایرانی ۲) خراسان سالی تصویب شد؟	 ۲- انواع گونههای ناکار آمدی در و اصلاح شیوهنامه محدودهها ۱) حاشیهای – غیررسمی – ۲ ۲) در مرکز شهر – محدوده ۳) عملکردی – کالبدی – حا ۳) مخاطرات طبیعی و انسان ۲- ایده باغشهر ایرانی، به کدام ۱) اصفهان
	خ ۱۴۰۵/۶/۱۴ کداماند؟ ۴) تهران ۱۳۶۶ (۴	ی و باز آفرینی شهری مورخ سمی – تاریخی منتسب است؟ ۳) تبریز ۳) ۵ ۱۳۶	و محلات بهسازی، نوساز باارزش و تاریخی شهر ـ حریم شهر شیهنشینی ـ تاریخی ساخت ـ کالبدی ـ غیرر مکتب شهرسازی ایرانی ۲) خراسان سالی تصویب شد؟ ۲) ۱۳۴۲	 ۲- انواع گونههای ناکار آمدی در و اصلاح شیوهنامه محدودهها ۱) حاشیهای – غیررسمی – ۲ ۲) در مرکز شهر – محدوده ۳) عملکردی – کالبدی – حا ۳) مخاطرات طبیعی و انسان ۲- ایده باغشهر ایرانی، به کداه ۱) اصفهان ۲- قانون اراضی شهری، در چه
	خ ۱۴۰۵/۶/۱۴ کداماند؟ ۴) تهران ۱۳۶۶ (۴	ی و باز آفرینی شهری مورخ سمی – تاریخی منتسب است؟ ۳) تبریز ۳) ۵ ۱۳۶	و محلات بهسازی، نوساز باارزش و تاریخی شهر – حریم شهر شیهنشینی – تاریخی ساخت – کالبدی – غیرر مکتب شهرسازی ایرانی مکتب شهرسازی ایرانی مکتب شهرسازی ایرانی مکتب شهرسازی ایرانی مکتب شهرسازی ایرانی مالی تصویب شد؟ های کالبدی و جایگاه بر	 ۲- انواع گونههای ناکار آمدی در و اصلاح شیوهنامه محدودهها ۱) حاشیهای – غیررسمی – ۱ ۲) در مرکز شهر – محدوده ۳) عملکردی – کالبدی – حا ۳) مخاطرات طبیعی و انسان ۲- ایده باغشهر ایرانی، به کداه ۱) اصفهان ۲- قانون اراضی شهری، در چه ۱) ۱۳۵۱ (۱
	خ ۱۴۰۵/۶/۱۴ کداماند؟ ۴) تهران ۱۳۶۶ (۴	ی و باز آفرینی شهری مورخ سمی ـ تاریخی منتسب است؟ ۳) تبریز ۱۳۶۰ (۳ نامههای موضوعی و موضع	و محلات بهسازی، نوساز باارزش و تاریخی شهر – حریم شهر شیهنشینی – تاریخی ساخت – کالبدی – غیرو مکتب شهرسازی ایرانی مکتب شهرسازی ایرانی مالی تصویب شد؟ ۲) ۱۳۴۲ های کالبدی و جایگاه بر طوح قرار می گیرند؟	 ۲- انواع گونههای ناکار آمدی در و اصلاح شیوهنامه محدودهها ۱) حاشیهای – غیررسمی – ۱ ۲) در مرکز شهر – محدوده ۳) عملکردی – کالبدی – حا ۳) مخاطرات طبیعی و انسان ۲- ایده باغشهر ایرانی، به کداه ۲- قانون اراضی شهری، در چه ۲- در چارچوب مفهومی برنامه

صفحه ۷	209	ناور)) A	طراحی شهری (کد ۱۳۵۱ ـ (شن
ی و معماری ایران است؟	ن تأسیس شورایعالی شهرساز	ظایف کمیسیون ماده ۵ قانور	۳۰ - کدام مورد در حیطه وه
) شهر	۱) تصویب طرح هادی
		ش شهر	۲) تغییر جهت گسترن
		هر در حد نیاز	۳) افزایش محدوده ش
	سی با طرح جامع شهر	ن به شرط عدم مغایرت اساس	۴) تغییر کاربری زمین
	، باشد؟	ز مزایای انبوهسازی مسکن	۳۱- کدام مورد، می تواند ا
لاتر	۲) توجیه اقتصادی با	برساختهای شهری	۱) استفاده بهینه از زی
ت توسعه درونزا	۴) پیادہ کردن سیاس	نی مطلوب	۳) ایجاد محیط مسکو
ا کدام راهبرد توسعه شهری	ی ایران برای تأمین مسکن، ب	ته، سياست غالب دولتها	۳۲- در طی دو دهه گذشا
			تعريف شده است؟
			۱) توسعه فشرده
			۲) گسترش عمودی
		، قديم	۳) افزایش تراکم بافت
		حاق اراضی حریم به محدود	
گان است؟	ری در سطح منطقهای، کدام ار	ازمان مؤثر بر مدیریت شهر	۳۳- در ایران، مهم ترین س
	۲) استانداری		۱) فرمانداری
ىھردارىھاى كشور	۴) سازمان همیاری ش		۳) شهرداری
رزی شهری در چه محدودههایی	ازی و معماری ایران، الگوی کشاور	۵/۵°۱۴ شورایعالی شهرسا	۳۴- طبق مصوبه مورخ ۱۹/
		ست؟	مورد توجه قرار گرفته ا
خانهها	۲) فضاهای خصوصی		۱) پارکها و فضاهای
محلات	۴) پارکهای مقیاس	ٽاوري	۳) پارکھای علم و فنّ
زار نفر)، از طرف شورایعالی	ه مقیاس جمعیتی (برحسب ه		
		به شورای شهرسازی استان	
۵۰۰ (۴		۲۰۰ (۲	100 (1
	یهرسازی هوسمانی در دوره پهلو	ناظر بر شکلگیری رویکرد ش	
	۲) طرح جامع شهری		۱) بلدیه
	۴) تعریض و توسعه م		۳) الگوی شهر صنعتی
ر گرفته است؟	، برای اولینبار مورد تأکید قرار مسبب میتسب		
		، قبل از انقلاب اسلامی، ۶	
		رم، قبل از انقلاب اسلامی ۱	
	ری اسلامی ایران ۱۳۷۲ – ۳۶۸	_	
).	ی اسلامی ایران ۱۳۷۷ – ۳۷۳	_	
	مدیریت شهری مرجع است؟		-
	۲) استانداری	ازی و معماری	۱) شورایعالی شهرسا
۹ر	۴) شورای اسلامی شد ۱۰۰ - ۱۰۰ - ۱۰۰	= 1 1 W A =	۳) فرمانداری
∴ 11 /v⊆	_		۳۹- کدام شهر جدید ایرار
۴) عالىشھر	۳) فولادشهر	۲) پردیس	۱) گلبهار

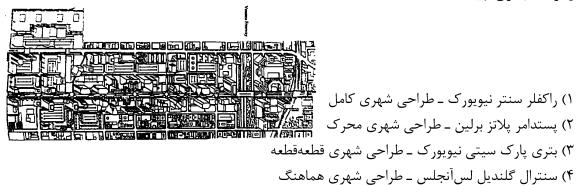
صفحه ۸	209 A	ور))	ی شهری (کد ۱۳۵۱ ــ (شنا	طراحى
بهرهای ایران مصداق دارد؟	وزيع جمعيت در ش	بت در رابطه با تو	از نظر تعداد، کدام نس	- * •
۵۰ درصد جمعیت شهری را در خود دارند.				
			۲) اکثر شهرهای ایران	
			۳) اکثریت تعداد شهره	
			۴) فقط سه شهر، جمع	
منگی هفتم جمهوری اسلامی ایران، چند سال می-				-41
	\$	ں آن، کدام است ¹	باشد و سالهای اجرای	
۲) ۷ سال از ۱۳۹۷ تا ۳۱۴۰		نا ۸ ۱۴۰	۱) ۷ سال از ۲ ۱۴۰ ن	
۴) ۵ سال از ۱۳۹۶ تا ۱۴۰۰		تا ۷ ۱۴۰	۳) ۵ سال از ۳ ۱۴۰	
، ناشی از حرکت خودروها برای طبقات پایین (اول تا		را درنظر بگیریم،	اگر ساختمانی ۵ طبقه	-44
	ب خواهد بود؟	جم)، به چه ترتيم	سوم) و بالا (سوم تا پن	
بع توليدكننده صوت، كمتر است.	فاصله بیشتر از من	م به بعد)، بهدلیل	۱) در طبقات بالا (سوم	
، تولید صوت و شنیده شدن آن، بیشتر است.	ل زاويه ميان نقطه	ل تا سوم)، بەدلي	۲) در طبقات پایین (او	
، تولید صوت و شنیده شدن آن، کمتر است.	ل زاويه ميان نقطه	ل تا سوم)، بەدلي	۳) در طبقات پایین (او	
لکاک میان امواج صوتی و سطح زمین، بیشتر است.	نبودن مانع و اصط	م به بعد)، بهدلیل	۴) در طبقات بالا (سوم	
ازی کشور ایران، کدام گزاره درست است؟	تهيه اسناد شهرس	ر مسیر تاریخی	در بیان تقدم و تأخر د	-44
۲) جامع _ هادی _ طراحی شهری _ راهنما _ تفصیلی	طراحی شہری	امع _ تفصیلی _ م	۱) راهنما _ هادی _ جا	
۴) هادی _ طراحی شهری _ آمایش _ راهنما _ جامع	ـ طراحي شهري	مایش ــ تفصیلی ـ	۳) جامع _ منطقهای _ آ	
ای توسعه و عمران محلی، ناحیهای، منطقهای و ملّی	ی و تصویب طرحها	نامه نحوه بررسی	براساس اصلاحیه آیین	-44
حی فضای شهری، چه نوع طرحی است؟	ر سال ۱۳۸۴، طرا	معماری کشور د	و مقررات شهرسازی و	
ے شہر			۱) طراحی با هدف ساه	
			۲) طراحی محورها، پھ	
			۳) طراحی فضاها، پهنه	
	_		۴) طراحی محورها و م	
صورت فراگیر در ایران پیاده شد؟				-40
ه، توجيه پذير تر است؟				-49
۳) لرستان ۴) مرکزی ترمی کر ۲ مرکزی				
ی توسعه شهری کشور توسط وزارت مسکن و				- ۳ ۷
۱۳۸۰ (۴ ۱۳۷۷ (۳			شهرسازی، در چه سال ۱) ۱۳۶۵	
، ۱۹۹۰ محله جماله در اصفهان» در دوره پنجساله،				¥ 1
«توساری محنه جمانه در اصفهای» در دوره پیچسانه، بوده و دلیل آن چیست؟				-17
			کر چه سان مایی (عبام ۱۳۶۷) ا دانا (۱	
	- ,		۲) ۱۳۶۲ تا ۱۳۶۷ _ نا	
	3 , 2 2	• •	۳) ۱۳۶۷ تا ۱۳۷۲ _م	
_			 ۲) ۲۹۲۱ تا ۱۳۶۷ ـ م 	
	<u> </u>			

صفحه ۹		209 A	ير))	، شهری (کد ۱۳۵۱ ــ (شناو	طراحى
یند مکانسازی، اعم از	ان، بیشترین بازده را در فرا	ىند براى شهرسازا	فنّاوری هوشه	كدام جنبه از قابليت	-49
				طراحی و برنامهریزی ش	
	۲) نرمافزارهای کاربردی		نانه	۱) سختافزارهای دوس	
	۴) منطق نحو فضا			۳) سامانه G.I.S	
		ر تأکید دارد؟	کدام ابعاد شه	اندیشههای فارابی، بر آ	-۵۰
۴) ساختاری	۳) ادراکی	ردى	۲) کارک	۱) فضایی	
			<i>شىھرى:</i>	نظری معماری و طراحی	<u>مبانی ا</u>
	ورد است؟	بر مربوط به کدام م	سی، تعریف ز	در مطالعات ریختشناه	۵۱–
ضای معین (بخشهای	، را همزمان با مرز یک ف	نههای خط مرزی	ں مختلف گو	«این ابزار، ترکیبهای	
				مکانشناختی) نشان م	
۴) گونەشناسى فرايند	۳) دپثمپ	ار ساعت	۲) نمود	۱) واحد نقشه	
، بەترتىب، كداماند؟	دت»، عالم صغير و عالم كبير	ر کتاب «حس وح	و لاله بختيار د	در دیدگاه نادر اردلان	-52
	۲) کیهان ـ انسان ۴) جهان مادی ـ جهان مع			۱) انسان ـ کیهان	
نوى	۴) جهان مادی ـ جهان مع		ن مادی	۳) جهان معنوی _ جها	
	شناختی، مربوط به کدام نظری				
۴) کریستوفر الکساندر	۳) ادوارد تیهال	ى راپاپورت	۲) آموس	۱) کوین لینچ	
	شهر است؟	كدام نظريه پرداز	دام ايده و اثر	توصيف زير مربوط به ک	- ۵ ۴
ع مثلثهایی را تشکیل	ر ارتباط با یکدیگر، که اضلا	دهنده شهرهایی د	ورهای پیونده	«توسعه با تأکید بر مح	
	،، پکن و یا بروکسل باشند.»	ِهای سنپترزبورگ	می توانند شهر	میدهند که رئوس آن ه	
	ریا ای ماتا	خطی _ آرتورو سو	سعه ایده شهر	۱) كلانشهر مبتنىبر تو	
	زر هاوارد	بر ایدہ باغشھر ــ ابن	نفری مبتنی ہ	۲) کلانشهر ۲۰۰ هزار	
	وربوزيه	فعالیت اصلی _ لوک	بر ایدہ چھار	۳) شهر درخشان مبتنی	
	لر	اكز ـ والتر كريستا	للسلەمراتب م	۴) شهر مبتنیبر ایده س	
	حلی بدون استفاده میماند؟	خبرگیِ اجتماع م	ىازى، دانش و	در کدام رویکرد مکان،	۵۵–
۴) پروژه مبنا	۳) فرهنگ مبنا	د جامعنگر	۲) فراین	۱) مکان مبنا	
کرد است؟	ری معماری، ناظر به کدام روی	گرش در مبانی نظ	ِ تأثير همين ن	سير تسلط بر طبيعت و	-66
۴) پدیدارشناسانه	۳) پوزیتیویستی	زیکی	۲) متافی	۱) حکمی	
لر مىرسد؟	مایه کدام ویژگی، الزامی بهنظ)، تداوم و بروز بُن	مند (ارگانیک	در رویکرد طراحی ساز	- ۵ ۷
				۱) پستی و بلندی زمین	
	۴) سطح آبهای زیرزمینی		ی و کانالها	۳) مسیر آبهای سطح	
	نگ مردم، از کیست؟	شکل خانه از فرها	با تأثيرپذيرى	نقلقول زیر در ارتباط	- ۵ ۸
	نند.»	کت و زندگی میک	نگی خود، حر	«انسانها با الگوی فره	
۴) پاتریک گدس	۳) هانری لوفور	ى راپاپورت	۲) آموس	۱) دیوید هاروی	
	بوم است؟	» ناظر به کدام مفه	سكنىگزينى	از منظر شولتز، تجلی «	-۵۹
۴) دانشی	۳) نگاشتی	لىتى	۲) برداش	۱) زیستی	

صفحه ۱۰	209 A	ناور))	ں شہری (کد ۱۳۵۱ <u>ـ</u> (ش	طراحى
ان پرداخته است؟	بیین بُعد مدیریت برای مکا	ه طراحی شهری، به تب	كدام صاحبنظر حوز	_%
ونا ۴) جان پانتر	۳) متيوكرمو	۲) دیوید کانتر	۱) کیم داوی	
	د معنیدار میکردند؟	ره مکان را با کدام ابعا	کانتر و پانتر، ساختوا	-81
بالیت، تصورات و معنی	۲) کالبد، فع ۴) تصورات،	ليت و زمان	۱) منظر، حرکت، فعاا	
ادراک، معنی و زمان	۴) تصورات،	رد و طبيعت	۳) زمان، کالبد، کارک	
ابژه فیزیکی از «صفات ظاهری» و «ماده»	س، ساختمان بەعنوان يک ا	برتی معمار اوایل رنسان	به باور لئون باتيستا آل	-92
ام فیلسوف در همین زمینه است؟	ی _ فرم)، ناظر به دیدگاه کد	ن دوگانه (صفات ظاهری	تشکیل شده است. ایر	
۴) ارسطو	۳) زنوفانس	٢) افلاطون	۱) سقراط	
فضاهای شهری معاصر قرار میگیرد؟				-93
، ۴) باز عمومی	۳) خصوصی	۲) منفی	() مبهم	
بریت دلالت دارند؟	ی، بر نمایانگر یا مؤلفه مد	های کیفیتهای محیط	کدام دسته از هنجاره	-94
خواهی _ خوانایی _ تناسبات بصری	۲) مشارکت	نظارتپذیری _ کارایی	۱) مشارکتپذیری ـ ن	
ذیری _ غنای حسی _ خوانایی	، ۴) انعطاف پذ	ای حسی ۔ نفوذپذیری	۳) نظارتپذیری ـ غن	
تأثير داشتهاند، كداماند؟	مده که بر ظهور این فضاها	تاب یافتن فضای گمش	دلایل بیان شده در ک	-95
		و ـ راەسازى	۱) وابستگی به خودرو	
	سازى	سعه افقى _ بلندمرتبه	۲) جنبش مدرن _ تو	
عملکردهای نظامی یا صنعتی	مای مربوط به حملونقل ـ	ی ـ رهاشدگی سایته	۳) سیاست منطقهبند	
بطه با فضای شهری ـ بلندمرتبهسازی	ی خصوصی و عمومی در را	ری برخی از سازمانها	۴) عدم مسئوليتپذير	
قسیم میشود؟	دامیک از صورتهای زیر ت			-99
حسی ــ شهودی	۲) عقلی ـ -	كمى	۱) عینی ـ ذهنی ـ ح	
_ برداشتی _ زیستی	۴) نگاشتی ا	_ اجتماعی	۳) اجباری ـ اختیاری	
			جمله زیر، از چه کسے	-91
که هر چند وقت یکبار انجام شود.»				
ن ۴) یان گل				
	زیر، نمود فضای گمشده ه	،، کدام یک از فضاهای	از دید راجر ترانسیک	-98
	de sac (r		۱) باز	
ورفته که دور از جریان پیاده است. -			۳) شهری خصوصیش	
و میباید در زندگی روزمره با آن کنار	د یا انسانی متجسم شده			- ۶۹
			آمد، می تواند تعبیر چ	
ساختگاه ۴) استخوانبندی مکان	۳) ساختار د	۲) روح مکان		
			پایهگذار مطالعات بص	_∀ ∙
۴) وینکل				
مامی فرهنگها مشهود است؟				-71
ی نقش و زمینه	۲) همپیوند: ۴) رابطه فر	شترک	 یک زبان الگوی منا 	
ی، مربوط به کدام مفهوم از ارتباط است؟				-77
۴) جزء و کل	۳) همسانی	۲) معکوس	۱) تناسبی	

صفحه ۱۱	20)9 A	ی شهری (کد ۱۳۵۱ ــ (شناور))	طراحے
	ەشمول است؟	سازندگی شهرهای هم	کدام شعار، از سیاستهای س	- Y ٣
		کند.	۱) فرم از کارکرد تبعیت می	
		عنا مردمگرا هستند.	۲) شهرهای خوب، به تمام م	
	ست.	ضامن پاسخدهندگی ا	۳) سازگاری زمان و کارکرد،	
	ر چشماندازسازی است.	گذاری توسعه مبتنی ب	۴) مردم گرایی، جوهر سیاست	
	رح کردہ است؟	ی شهری را چه کسی مط	نقد زیر در رابطه با نظریه طراحی	-74
شته طراحی شهری است.»	م و فضای شهری، غالباً در خارج از را	های مهم نظری درباره فر	«سرچشمه و خاستگاه پارادایم ^ه	
۴) آن ورنز مودون	۳) كريستوفر الكساندر	۲) الكساندر كاتبرت	۱) آموس راپاپورت	
امیک از مفاهیم زیر است؟	(Genotype)، ناظر بر تأکید بر کدا	(Space Sy)، ژنوتايپ	در چیدمان یا نحو فضا (ntax	-۷۵
وابط معنايي	۲) الگوی زیستی پنهان، ر	جغرافيايي	۱) کالبد یا ظاهر بنا، روابط ج	
وابط فضايى	۴) الگوي زيستي پنهان، ر	ىعنايى	۳) کالبد یا ظاهر بنا، روابط م	

تاریخ معماری و شهرسازی:



Telegram: @uni_k

داده است؟

 ۹- اضافه کردن ساختمان جدید به مساجد موجود، در کدام دوره رواج یافت؟ () ایلخانی ۲) سلجوقی ۳) تیموری ۴) صفوی ۹- متن زیر، توصیف کدام شهر پیش از تاریخ ایران در ۲۸۰۰ تا ۲۵۰۵ قبل از میلاد است؟ ۹- متن زیر، توصیف کدام شهر پیش از تاریخ ایران در ۲۸۰۰ تا ۲۵۰۵ قبل از میلاد است؟ ۹- «شهر شامل بخشهای مسکونی شرقی و مرکزی و بناهای یادمانی است و منطقه صنعتی در شمال غربی و گورستان در بخش جنوبی آن واقع است که از هیرمند تغذیه می شود.» ۹- «کاستروم» (شهرهای جدید رومیان) دارای چه شکل و عناصر مهمی بوداند؟ ۹- «کاستروم» (شهرهای جدید رومیان) دارای چه شکل و عناصر مهمی بوداند؟ ۹- «کاستروم» (شهرهای جدید رومیان) دارای چه شکل و عناصر مهمی بوداند؟ ۲) داره ای شکل مستقر در شیب تیه، با بافت ارگانیک دارای آکروپولیس ۲) دایره ای شکل مستقر در شیب میا بافت ارگانیک دارای آکروپولیس ۳) مربع یا مستقر در شیب ملایم با بافت ارگانیک و بلوکهای مسکونی اینسولا و خانههایی به نام دُموس ۳) مربع یا مستقر در شیب ملایم با بافت ارگانیک دارای آکروپولیس ۳) مربع یا مستقر در شیب ملایم با بافت ارگانیک و بلوکهای مسکونی اینسولا و خانههایی به نام دُموس ۳) مربع یا مستقر در شیب ملایم با بافت ارگانیک و بلوکهای مسکونی اینسولا و خانههایی به نام دُموس ۳) مربع یا مستقر در شیب ملایم با بافت ارگانیک و بلوکهای مسکونی اینسولا و خانههایی به نام دُموس ۳) مربع یا مستقر در شیب ملایم با بافت ارگانیک و بلوکهای مسکونی اینسولا و خانههایی به نام دُموس ۳) مربع یا مستقر در دشت، با بافت ارگانیک و بلوکهای مسکونی اینسولا و خانههای مسکونی اینسولا ۳) مربع یا مستقر در شنجی مانه کرونی نمونه آن، کدام شهر بود؟ ۳) مربع مان یا بغین در دروان بواج یافتان در مربع مان در مان موره مولی درمان مولی دردره آن باز مربع مان می در دروان بهلوی اول، کدام بود؟ ۳) اشکانی – بعداد مان مرح در دروان پهلوی اول، کدام بود؟ ۳) اشکانی – مدروازه ۲) میدان ۲) میدان ۲) مردان است؟ ۳) مروز دربازه سبک تهران در دوره قاجار (۲۲۲ – ۲۲۵ ش / ۲۸۲ – ۲۸۶ م)، درست است؟ ۳) منهای شهری آن، بیانگر انقطاع از گذشته هستند. ۳) منهای شهری آن، بوشی	صفحه ۱۳		209 A	، شهری (کد ۱۳۵۱ ــ (شناور))	طراحى
 ۹- متن زیر، توصیف کدام شهر پیش از تاریخ ایران در ۲۵۰۰ تا ۲۵۰۰ قبل از میلاد است؟ «شهر شامل بخشهای مسکونی شرقی و مرکزی و بناهای یادمانی است و منطقه صنعتی در شمال غربی و ۶- «کورستان در بخش جنوبی آن واقع است که از هیرمند تغذیه میشود.» ۹- (۱) شهداد ۲) هرات ۳) شهر سوخته ۴) دردآب ۹- «کاستروم» (شهرهای جدید رومیان) دارای چه شکل و عناصر مهمی بودهاند؟ ۲) بیضی شکل مستقر بر شیب تپه، با بافت ارگانیک دارای آکروپولیس ۲) دایرهای شکل مستقر بر شیب تپه، با بافت ارگانیک دارای آکروپولیس ۳) دایرهای شکل مستقر در شیب ملایم با بافت ارگانیک دارای آکروپولیس ۳) دایره ای شکل مستقر در شیب ملایم با بافت ارگانیک دارای آکروپولیس ۳) دایره ای شکل مستقر در شیب ملایم با بافت ارگانیک و بلوکهای مسکونی اینسولا و خانههایی به نام دُموس ۳) دایره ای شکل مستقر در شیب ملایم با بافت ارگانیک و بلوکهای مسکونی اینسولا و خانه های به نام دُموس ۳) دایره ای شکل مستقر در شیب ملایم با بافت ارگانیک و بلوکهای مسکونی اینسولا و خانه های یه نام دُموس ۳) مربع یا مستطیل شکل با بافت شطرنجی و خیابانهای اصلی دکومانوس و بلوکهای مسکونی اینسولا ۳) مربع یا مستطیل شکل با بافت شطرنجی و خیابانهای اصلی عمود برهم کاردو و دکومانوس و بلوکهای مسکونی اینسولا و نام دُموس ۳) مربع یا مستطیل شکل با بافت شطرنجی و خیابانهای اصلی عمود برهم کاردو و دکومانوس و بلوکهای مسکونی اینسولا و کاردو ۳) مربع یا مستطیل شکل با بافت شطرنجی و خیابانهای اصلی عمود برهم کاردو و دکومانوس و بلوکهای مسکونی اینسولا در دوره ای بافت شعری خوره ۳) مربع یا مستطیل می با بافت شهری به عنوان یک عنصر جدید در دوران یهلوی اول. کدام بود؟ ۳) اشکانی – مددروازه ۳) میدان ۳) میدان ۳) میدان ۴) بار ک ۳) مرود درباره سبک تهران در دوره قاجار (۲۲۲ – ۲۷۲۱ ش / ۲۸۲ – ۱۹۸۶م)، درست است؟ ۳) در مدن مختلط آن، تفوق با شرق است. ۳) خامهای شهری آن، بیانگر انقطاع از گذشته هستند. ۳) خامهای شهری آن، بیانگر انقطاع ایران گستراند. 		م دوره رواج يافت؟	به مساجد موجود، در کدا	اضافه كردن ساختمان جديد	_٩٠
 «شهر شامل بخشهای مسکونی شرقی و مرکزی و بناهای یادمانی است و منطقه صنعتی در شمال غربی و گورستان در بخش جنوبی آن واقع است که از هیرمند تغذیه می شود.» ۹- (۱) شهداد ۲) هرات ۳) شهر سوخته ۴) دزدآب ۹- «کاستروم» (شهرهای جدید رومیان) دارای چه شکل و عناصر مهمی بودهاند؟ ۱) بیضی شکل مستقر بر شیب تپه، با بافت ارگانیک دارای آکروپولیس ۲) دایرهای شکل مستقر در دشت، با بافت شطرنجی و خیابانهای اصلی دکومانوس و کاردو ۳) دایرهای شکل مستقر در شیب ملایم با بافت ارگانیک و بلوکهای مسکونی اینسولا و خانههایی به نام دُموس ۳) دایرهای شکل مستقر در شیب ملایم با بافت ارگانیک و بلوکهای مسکونی اینسولا و خانههایی به نام دُموس ۳) دایرهای شکل مستقر در شیب ملایم با بافت ارگانیک و بلوکهای مسکونی اینسولا و خانههایی به نام دُموس ۳) دایرهای شکل مستقر در شیب ملایم با بافت ارگانیک و بلوکهای مسکونی اینسولا و خانههایی به نام دُموس ۳) دایرهای دایرهای، از چه زمانی در ایران رواج یافتند و آخرین نمونه آن، کدام شهر بود؟ ۳) اشکانی – بغداد عباسی ۲) ساسانی – اردشیر خوره ۳) اشکانی – بغداد عباسی ۲) ساسانی – اردشیر خوره ۳) مربع یا مستطیرای در ایران رواج یافتند و آخرین نمونه آن، کدام شهر بود؟ ۳) اشکانی – بغداد عباسی ۲) ساسانی – اردشیر خوره ۳) مربع یا مردوازه ۳) مهدون رین عرصه عمومی باز شهری بهعنوان یک عنصر جدید در دوران پهلوی اول، کدام بود؟ ۳) باغ ملّی ۲) خیابان ۳) میدان ۳) میدان ۴) پارک ۳) در تمدن مختلط آن، تفوق با شرق است. ۳) در تمدن مختلط آن، بیانگر انقطاع از گذشته هستند. ۳) فضاهای شهری آن، بیانگر انقطاع از گذشته هستند. 	۴) صفوی	۳) تیموری	۲) سلجوقی	۱) ایلخانی	
 گورستان در بخش جنوبی آن واقع است که از هیرمند تغذیه میشود.» ۹۰. (شهدای جدید رومیان) دارای چه شکل و عناصر مهمی بودهاند؟ ۹۰. «کاستروم» (شهرهای جدید رومیان) دارای چه شکل و عناصر مهمی بودهاند؟ ۱) بیضی شکل مستقر بر شیب تپه، با بافت ارگانیک دارای آکروپولیس ۲) دایرهای شکل مستقر در دشت، با بافت ارگانیک دارای آکروپولیس ۳) دایرهای شکل مستقر در دشت، با بافت شطرنجی و خیابانهای اصلی دکومانوس و کاردو ۳) دایرهای شکل مستقر در دشت، با بافت ارگانیک دارای آکروپولیس ۳) دایرهای شکل مستقر در دشت، با بافت شطرنجی و خیابانهای اصلی دکومانوس و کاردو ۳) دایرهای شکل مستقر در شیب ملایم با بافت ارگانیک و بلوکهای مسکونی اینسولا و خانههایی به نام دُموس ۳) مربع یا مستطیل شکل با بافت شطرنجی و خیابانهای اصلی عمود برهم کاردو و دکومانوس و بلوکهای مسکونی اینسولا ۳) مربع یا مستطیل شکل با بافت شطرنجی و خیابانهای اصلی عمود برهم کاردو و دکومانوس و بلوکهای مسکونی اینسولا ۳) مربع یا مستطیل شکل با بافت شطرنجی و خیابانهای اصلی عمود برهم کاردو و دکومانوس و بلوکهای مسکونی اینسولا ۳) مربع یا مستطیل شکل با بافت شطرنجی و خیابانهای اصلی عمود برهم کاردو و دکومانوس و بلوکهای مسکونی اینسولا ۳) مربع یا مستطیل می با بافت (رکانی دواج یافتند و آخرین نمونه آن، کدام شهر بود؟ ۳) اشکانی – بغداد عباسی ۳) اشکانی – بغداد عباسی ۳) اشکانی – مددروازه ۳) اسلوکی – تخت سلیمان ۳) این میانی در ایران رواج یافتند و آخرین نمونه آن، کدام شهر بود؟ ۳) این میانی – مددروازه ۳) معدان مردوره تواجا (۲۲۲ – ۲۲۷ ا ساله – ۱۹۸۱م)، درست است؟ ۳) درمدن مختلط آن، نیانگر انقطاع از گذشته هستند. ۳) دامنه دگرگونیهای خوره را بر همه شهرهای ایران گستراند. 	ست؟	۲۸۰ تا ۲۵۰۰ قبل از میلاد ا	پیش از تاریخ ایران در ^٥	متن زیر، توصیف کدام شهر	-91
 ۱) شهداد ۲) هرات ۲) هرات ۳) شهر سوخته ۴) دزدآب ۹- «کاستروم» (شهرهای جدید رومیان) دارای چه شکل و عناصر مهمی بودهاند؟ ۱) بیضی شکل مستقر بر شیب تپه، با بافت ارگانیک دارای آکروپولیس ۲) دایرهای شکل مستقر در دشت، با بافت شطرنجی و خیابان های اصلی دکومانوس و کاردو ۳) دایرهای شکل مستقر در شیب ملایم با بافت ارگانیک و بلوکهای مسکونی اینسولا و خانههایی به نام دُموس ۳) مربع یا مستطیل شکل با بافت شطرنجی و خیابان های اصلی دکومانوس و کاردو ۳) مربع یا مستطیل شکل با بافت شطرنجی و خیابان های اصلی دکومانوس و کاردو دکومانوس و بلوکهای مسکونی اینسولا ۳) مربع یا مستطیل شکل با بافت شطرنجی و خیابان های اصلی عمود برهم کاردو و دکومانوس و بلوکهای مسکونی اینسولا ۳) اشکانی _ بغداد عباسی ۳) اشکانی _ مدروازه ۳) اشکانی _ مدروازه ۳) اشکانی _ مدروازه ۳) اشکانی _ مدروازه ۳) موفت رین مونه آن، کدام شهر بود؟ ۳) اشکانی _ مدروازه ۳) ایناز میلی کار بایز می می می و دوران پهلوی اول. کدام بود؟ ۳) ایناز ملی کار بایز می در ایران رام ایند و اخرین نمونه آن، کدام شهر بود؟ ۳) ایناز می می می می در ایران رواج یافتند و آخرین نمونه آن، کدام شهر بود؟ ۳) اینازی _ بعداد عباسی ۳) اینازی _ مدروازه ۳) اینازی _ مدروازه ۳) اینازی _ مدروازه ۳) اینازی _ می می ایز شهری بهعنوان یک عنصر جدید در دوران پهلوی اول. کدام بود؟ ۳) ایناز ملی ۳) می می آن، بیازگر انقطاع از گذشته هستند. ۳) فضاهای شهری آن، بیازگر انقطاع از گذشته هستند. ۳) درمنه در گرقونیهای خود را بر همه شهرهای ایران گستراند. 	سنعتی در شمال غربی و	های یادمانی است و منطقه ه	ونی شرقی و مرکزی و بنا	«شهر شامل بخشهای مسک	
 ۹- «کاستروم» (شهرهای جدید رومیان) دارای چه شکل و عناصر مهمی بودهاند؟ ۱) بیضی شکل مستقر بر شیب تپه، با بافت ارگانیک دارای آکروپولیس ۲) دایره ای شکل مستقر در شیب ملایم با بافت ارگانیک و جابانهای اصلی دکومانوس و کاردو ۳) دایره ای شکل مستقر در شیب ملایم با بافت ارگانیک و بلوکهای مسکونی اینسولا و خانههایی به نام دُموس ۳) مربع یا مستطیل شکل با بافت شطرنجی و خیابانهای اصلی عمود برهم کاردو و دکومانوس و کاردو ۳) مربع یا مستطیل شکل با بافت شطرنجی و خیابانهای اصلی عمود برهم کاردو و دکومانوس و بلوکهای مسکونی اینسولا ۳) مربع یا مستطیل شکل با بافت شطرنجی و خیابانهای اصلی عمود برهم کاردو و دکومانوس و بلوکهای مسکونی اینسولا ۳) مربع یا مستطیل شکل با بافت شطرنجی و خیابانهای اصلی عمود برهم کاردو و دکومانوس و بلوکهای مسکونی اینسولا ۳) مربع یا مستطیل شکل با بافت شطرنجی و خیابانهای اصلی عمود برهم کاردو و دکومانوس و بلوکهای مسکونی اینسولا ۳) مربع یا مستطیل شکل با بافت شطرنجی و خیابانهای اصلی عمود برهم کاردو و دکومانوس و بلوکهای مسکونی اینسولا ۳) مربع یا مستطیل شکل با بافت شطرنجی و خیابانهای اصلی عمود برهم کاردو و دکومانوس و بلوکهای مسکونی اینسولا ۳) مربع یا مستطیل شکل با بافت شطرنجی و خیابانهای اصلی عمود برهم کاردو و دکومانوس و بلوکهای مسکونی اینسولا ۳) مربع یا مسلیل می از چه زمانی در ایران رواج یافتند و آخرین نمونه آن، کدام شهر بود؟ ۳) اشکانی – بغداد عباسی ۲) سلوکی – تخت سلیمان ۳) اسکانی – معرون زیب محمومی باز شهری بهعنوان یک عنصر جدید در دوران پهلوی اول، کدام بود؟ ۹- معروف ترین عرصه عمومی باز شهری بهعنوان یک عنصر جدید در دوران پهلوی اول، کدام بود؟ ۹- معروف ترین عرصه عمومی باز شهری بهعنوان یک عنصر جدید در دوران پهلوی اول، کام بازی کری ایا ملیم مورد درباره سبک تهران در دوره قاجار (۲۲۱۲ – ۲۷۲۱ ش / ۲۰۱۳ – ۲۹۸۶م)، درست است؟ ۳) در تمدن مختلط آن، تیانگر انقطاع از گذشته هستند. ۳) دامنه دگرگونیهای خود را بر همه شهرهای ایران گستراند. 		تغذیه میشود.»	ر واقع است که از هیرمند	گورستان در بخش جنوبی آن	
 ۱) بیضی شکل مستقر بر شیب تپه، با بافت ارگانیک دارای آکروپولیس ۲) دایره ای شکل مستقر در دشت، با بافت شطرنجی و خیابان های اصلی دکومانوس و کاردو ۳) دایره ای شکل مستقر در شیب ملایم با بافت ارگانیک و بلوکهای مسکونی اینسولا و خانه هایی به نام دُموس ۴) مربع یا مستطیل شکل با بافت شطرنجی و خیابان های اصلی عمود برهم کاردو و دکومانوس و بلوکهای مسکونی اینسولا ۴) مربع یا مستطیل شکل با بافت شطرنجی و خیابان های اصلی عمود برهم کاردو و دکومانوس و بلوکهای مسکونی اینسولا ۳) مربع یا مستطیل شکل با بافت شطرنجی و خیابان های اصلی عمود برهم کاردو و دکومانوس و بلوکهای مسکونی اینسولا ۳) شهرهای دایره ای، از چه زمانی در ایران رواج یافتند و آخرین نمونه آن، کدام شهر بود؟ ۳) اشکانی ـ بغداد عباسی ۳) اشکانی ـ معدومی باز شهری به عنوان یک عنصر جدید در دوران پهلوی اول، کدام بود؟ ۳) مورف ترین عرصه عمومی باز شهری به عنوان یک عنصر جدید در دوران پهلوی اول، کدام بود؟ ۳) باغ ملّی ۳) معروف ترین عرصه عمومی باز شهری به عنوان یک عنصر جدید در دوران پهلوی اول، کدام بود؟ ۳) در تمدن مختلط آن، تفوق با شرق است. ۳) در تمدن مختلط آن، بیانگر انقطاع از گذشته هستند. ۳) دامنه دگرگونی های خود را بر همه شهرهای ایران گستراند. 	۴) دزدآب	۳) شهر سوخته	۲) هرات	۱) شهداد	
 ۲) دایرهای شکل مستقر در دشت، با بافت شطرنجی و خیابان های اصلی دکومانوس و کاردو ۳) دایره ای شکل مستقر در شیب ملایم با بافت ارگانیک و بلوکهای مسکونی اینسولا و خانههایی به نام دُموس ۴) مربع یا مستطیل شکل با بافت شطرنجی و خیابان های اصلی عمود برهم کاردو و دکومانوس و بلوکهای مسکونی اینسولا ۴) مربع یا مستطیل شکل با بافت شطرنجی و خیابان های اصلی عمود برهم کاردو و دکومانوس و بلوکهای مسکونی اینسولا ۳) مربع یا مستطیل شکل با بافت شطرنجی و خیابان های اصلی عمود برهم کاردو و دکومانوس و بلوکهای مسکونی اینسولا ۳) شهرهای دایره ای، از چه زمانی در ایران رواج یافتند و آخرین نمونه آن، کدام شهر بود؟ ۳) اشکانی ـ بغداد عباسی ۳) اشکانی ـ مددروازه ۳) معروف ترین عرصه عمومی باز شهری بهعنوان یک عنصر جدید در دوران پهلوی اول، کدام بود؟ ۹. معروف ترین عرصه عمومی باز شهری بهعنوان یک عنصر جدید در دوران پهلوی اول، کدام بود؟ ۹. معروف ترین عرصه عمومی باز شهری بهعنوان یک عنصر جدید در دوران پهلوی اول، کدام بود؟ ۳) باغ ملّی ۳) باغ ملّی ۲) خیابان ۳) میدان ۳) درست است؟ ۳) در تمدن مختلط آن، تفوق با شرق است. ۳) دامنه دگرگونیهای خود را بر همه شهرهای ایران گستراند. ۳) دامنه دگرگونیهای خود را بر همه شهرهای ایران گستراند. 		عناصر مهمی بودهاند؟	رومیان) دارای چه شکل و	«کاستروم» (شهرهای جدید	-97
 ۳) دایرهای شکل مستقر در شیب ملایم با بافت ارگانیک و بلوکهای مسکونی اینسولا و خانههایی به نام دُموس ۴) مربع یا مستطیل شکل با بافت شطرنجی و خیابانهای اصلی عمود برهم کاردو و دکومانوس و بلوکهای مسکونی اینسولا ۴) شهرهای دایرهای، از چه زمانی در ایران رواج یافتند و آخرین نمونه آن، کدام شهر بود؟ ۳) اشکانی ـ بغداد عباسی ۳) اشکانی ـ معدوروازه ۳) ساسانی ـ اردشیر خوره ۳) اشکانی ـ محدود وازه ۳) ساسانی ـ اردشیر خوره ۳) اشکانی ـ محدوروازه ۳) اشکانی ـ معدومی باز شهری به عنوان یک عنصر جدید در دوران پهلوی اول، کدام بود؟ ۹- معروف ترین عرصه عمومی باز شهری به عنوان یک عنصر جدید در دوران پهلوی اول، کدام بود؟ ۹- کدام مورد درباره سبک تهران در دوره قاجار (۲۲۶ ـ ۲۲۵ ش) میدان ۳) درست است؟ ۳) فضاهای شهری آن، بیانگر انقطاع از گذشته هستند. ۳) دامنه دگرگونیهای خود را بر همه شهرهای ایران گستراند. 		ی آکروپولیس	ب تپه، با بافت ارگانیک دارا	۱) بیضیشکل مستقر بر شیم	
 ۴) مربع یا مستطیل شکل با بافت شطرنجی و خیابان های اصلی عمود برهم کاردو و دکومانوس و بلوکهای مسکونی اینسولا ۳۹- شهرهای دایرهای، از چه زمانی در ایران رواج یافتند و آخرین نمونه آن، کدام شهر بود؟ ۱) اشکانی ـ بغداد عباسی ۳) اشکانی ـ مددروازه ۳) اسکانی ـ مددروازه ۳) ساسانی ـ اردشیر خوره ۳) معروف ترین عرصه عمومی باز شهری بهعنوان یک عنصر جدید در دوران پهلوی اول، کدام بود؟ ۹- معروف ترین عرصه عمومی باز شهری بهعنوان یک عنصر جدید در دوران پهلوی اول، کدام بود؟ ۹- معروف ترین عرصه عمومی باز شهری بهعنوان یک عنصر جدید در دوران پهلوی اول، کدام بود؟ ۹- کدام مورد درباره سبک تهران در دوره قاجار (۲۲۴ ـ ۲۷۵ ش ۲۷ ش) میدان ۹۰ کدام مورد درباره سبک تهران در دوره قاجار (۲۲۴ ـ ۲۷۵ ش) میدان ۲) در تمدن مختلط آن، تفوق با شرق است. ۲) فضاهای شهری آن، بیانگر انقطاع از گذشته هستند. ۳) دامنه دگرگونیهای خود را بر همه شهرهای ایران گستراند. 	كاردو	يابان هاي اصلي دكومانوس و	شت، با بافت شطرنجی و خ	۲) دایرهایشکل مستقر در د	
 ۹- شهرهای دایرهای، از چه زمانی در ایران رواج یافتند و آخرین نمونه آن، کدام شهر بود؟ ۱) اشکانی ـ بغداد عباسی ۳) اشکانی ـ مددروازه ۳) اشکانی ـ صددروازه ۹- معروف ترین عرصه عمومی باز شهری بهعنوان یک عنصر جدید در دوران پهلوی اول، کدام بود؟ ۱) باغ ملّی ۲) خیابان ۳) میدان ۹) پارک ۹- کدام مورد درباره سبک تهران در دوره قاجار (۹۲۲ ـ ۱۳۷۵ ش / ۱۹۸ ـ ۱۹۸۶م)، درست است؟ ۱) در تمدن مختلط آن، تفوق با شرق است. ۳) فضاهای شهری آن، بیانگر انقطاع از گذشته هستند. ۳) دامنه دگرگونیهای خود را بر همه شهرهای ایران گستراند. 	و خانههایی به نام دُموس	و بلوکهای مسکونی اینسولا	یب ملایم با بافت ارگانیک	۳) دایرهایشکل مستقر در ش	
 ۱) اشکانی ـ بغداد عباسی ۲) اشکانی ـ مددروازه ۳) اشکانی ـ صددروازه ۹- معروف ترین عرصه عمومی باز شهری بهعنوان یک عنصر جدید در دوران پهلوی اول، کدام بود؟ ۱) باغ ملّی ۲) خیابان ۲) میدان ۲) میدان ۲) باغ ملّی ۲) خیابان ۲) میدان ۲) میدان مان (۲۲۶ ـ ۲۲۵۵ ش / ۲۹۵۰ ـ ۱۹۹۶م)، درست است؟ ۲) در تمدن مختلط آن، تفوق با شرق است. ۲) فضاهای شهری آن، بیانگر انقطاع از گذشته هستند. ۳) دامنه دگرگونیهای خود را بر همه شهرهای ایران گستراند. 	بلوكهاي مسكوني اينسولا	، عمود برهم کاردو و دکومانوس _و	، شطرنجي و خيابانهاي اصلي	۴) مربع یا مستطیل شکل با بافت	
 ۹- معروفترین عرصه عمومی باز شهری بهعنوان یک عنصر جدید در دوران پهلوی اول، کدام بود؟ ۱) باغ ملّی ۲) خیابان ۳) میدان ۴) پارک ۹- کدام مورد درباره سبک تهران در دوره قاجار (۱۲۲۶ – ۱۲۷۵ ش / ۱۸۴۷ – ۱۸۹۶م)، درست است؟ ۱) در تمدن مختلط آن، تفوق با شرق است. ۲) فضاهای شهری آن، بیانگر انقطاع از گذشته هستند. ۳) دامنه دگرگونیهای خود را بر همه شهرهای ایران گستراند. 	بود؟	آخرین نمونه آن، کدام شهر	ی در ایران رواج یافتند و	شهرهای دایرهای، از چه زمان	-۹۳
 ۹- معروفترین عرصه عمومی باز شهری بهعنوان یک عنصر جدید در دوران پهلوی اول، کدام بود؟ ۱) باغ ملّی ۲) خیابان ۳) میدان ۴) پارک ۹- کدام مورد درباره سبک تهران در دوره قاجار (۱۲۲۶ – ۱۲۷۵ ش / ۱۸۴۷ – ۱۸۹۶م)، درست است؟ ۱) در تمدن مختلط آن، تفوق با شرق است. ۲) فضاهای شهری آن، بیانگر انقطاع از گذشته هستند. ۳) دامنه دگرگونیهای خود را بر همه شهرهای ایران گستراند. 		۲) ساسانی _ اردشیر خوره		۱) اشکانی ـ بغداد عباسی	
 ۹- معروفترین عرصه عمومی باز شهری بهعنوان یک عنصر جدید در دوران پهلوی اول، کدام بود؟ ۱) باغ ملّی ۲) خیابان ۳) میدان ۴) پارک ۹- کدام مورد درباره سبک تهران در دوره قاجار (۱۲۲۶ – ۱۲۷۵ ش / ۱۸۴۷ – ۱۸۹۶م)، درست است؟ ۱) در تمدن مختلط آن، تفوق با شرق است. ۲) فضاهای شهری آن، بیانگر انقطاع از گذشته هستند. ۳) دامنه دگرگونیهای خود را بر همه شهرهای ایران گستراند. 		۴) سلوکی ـ تخت سلیمان		۳) اشکانی ـ صددروازه	
۹- کدام مورد درباره سبک تهران در دوره قاجار (۱۲۲۶ ــ ۱۲۷۵ ش / ۱۸۹۷ ــ ۱۸۹۶م)، درست است؟ ۱) در تمدن مختلط آن، تفوق با شرق است. ۲) فضاهای شهری آن، بیانگر انقطاع از گذشته هستند. ۳) دامنه دگرگونیهای خود را بر همه شهرهای ایران گستراند.	ل، كدام بود؟	سر جدید در دوران پهلوی او	ز شهری بهعنوان یک عنم	معروف ترين عرصه عمومي با	-94
۱) در تمدن مختلط آن، تفوق با شرق است. ۲) فضاهای شهری آن، بیانگر انقطاع از گذشته هستند. ۳) دامنه دگرگونیهای خود را بر همه شهرهای ایران گستراند.	۴) پارک	۳) میدان	۲) خیابان	۱) باغ ملّی	
۲) فضاهای شهری آن، بیانگر انقطاع از گذشته هستند. ۳) دامنه دگرگونیهای خود را بر همه شهرهای ایران گستراند.	، درست است؟	۱۲۷۵ ش / ۱۸۴۷ ــ ۱۸۹۶م)	ن در دوره قاجار (۱۲۲۶ ـ	کدام مورد درباره سبک تهرا	-۹۵
۳) دامنه دگرگونیهای خود را بر همه شهرهای ایران گستراند.			ل با شرق است.	۱) در تمدن مختلط آن، تفوق	
_			انقطاع از گذشته هستند.	۲) فضاهای شهری آن، بیانگر	
معربا المنافية المناف		ستراند.	ا بر همه شهرهای ایران گ	۳) دامنه دگرگونیهای خود ,	
۴) آمیزهای از تمدنهای شرق و غرب با غلبه وجوه غربی است.		ل است.	ں و غرب با غلبه وجوه غرب <u>ہ</u>	۴) آمیزهای از تمدنهای شرق	

تحلیل فضاهای معماری و شهری:

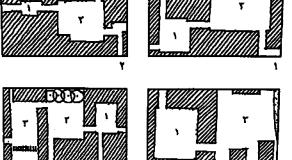
صفحه ۱۴	209	Α	طراحی شهری (کد ۱۳۵۱ ــ (شناور))	
۹۹- یان گل در «شهرها برای مردم»، جدارهها را در کدامیک از انواع زیر طبقهبندی کرد؟				
		_ مرکب _ صمیمی	۱) فعال _ غیرفعال _ خنثی	
	فعال	خستەكنندە _ غير	۲) فعال _ دوستانه _ مختلط	
	صمیمی	تەكنندە _ تركيبى _ «	۳) دوستانه _ مختلط _ خس	
	فعال	ق آور _ خسته کننده _	۴) بیرونق _ پررونق _ شادی	
ی» اثر «راب کریر» کداماند؟		ختی شهری معرفیش	۱۰۰- مهم ترین عناصر ری خت شنا	
	۲) بلوک و خیابان		۱) خیابان و میدان	
ىلى بستە	۴) فضای باز و فض	باز	۳) گونه ساختمانی و فضای	
۱۰- کدام مورد، می تواند مشمول باروری چشمانداز مکانسازی باشد؟				
	لهر	مرکزیت فضایی مکان	۱) ترسیم یک پرسپکتیو از	
	ے مکان	با از گوشههای مختلف	۲) ترسیم پرسپکتیوهای زی	
ند.	مگانی، قابلیت رخ دادن دار	دی که در هر مکان ه	۳) تمام رخدادهای ارزشمند	
باشد.	مصين و شايستگان سياسي	له مورد تحسين متخط	۴) دستیابی به پروژههایی ک	
سی، فضاهای شهری از چه اشکالی	راب کریر، بنابر الگوی هندس	،» معرفیشده توسط	۱۰۲ - در «تیپولوژی فضای شهری	
			مشتق میشوند؟	
سطح _ حجم	۲) نقطه _ خط _		۱) مربع _ دايره _ مثلث	
فيير توأم زوايا و ابعاد	۴) تغییر زوایا ـ ت	ودی _ عناصر مورب	۳) عناصر افقی ـ عناصر عم	
داخته است؟	سا، به چه مفاهیم کلیدی پر	مافزارهای سنجش فخ	۱۰۳- هیلیر قبل از رسیدن به نره	
ضا بەمثابە ماشين	۲) وضوح فضا و ف	هر فضا	۱) نحو فضا، عمق فضا و جو	
نانس و سامانه اطلاعات جغرافیایی	۴) همپيوندى، تج	طق اجتماعی فضا	۳) فضا بهمثابه ماشین و من	
۱۰۴- مناسب ترین کار کردهای یک میدان از نظر «راب کریر» کدام کاربریها هستند؟				
۲) مسکونی و آموزشی و خدماتی در مقیاس خرد		کنار فعالیتهای مسک	۱) تجاری در قالب بازار در	
۴) فعالیتهای تجاری مختلط		۳) فعالیتهای فرهنگی و ۲۴ ساعته		
۱۰/- در بیانیه حمایت شهرهای هوشمند از شیوههای مدیریتی مبتنیبر کاهش بلایای زیستمحیطی، بر کدام				
		بد میشود؟	رويكرد متداول توسعه تأكي	
۴) خودگردانی	۳) نوشهر گرایی	۲) پایداری	۱) متوازن	
ل برحسب متر، درست است؟	ىفهان، بەترتىب عرض و طو	میدان نقشجهان اص	۱۰۶- کدام مورد درخصوص ابعاد	
	۲) ۱۷۵ و ۵۴۰		۱۰۶- کدام مورد درخصوص ابعاد ۱) ۱۴۵ و ۲۸۰ ۳) ۱۷۰ و ۵۰۰	
	۴) ۱۶۵ و ۵۱۰		۳) ۱۷۰ و ۵۰۵	
۱۰۱- از دیدگاه هیلنبراند، کدام بنا در معماری ایرانی و اسلامی، جلوگاه کلیه رمزورازها است؟				
۴) مدرسه	۳) خانه	۲) بازار	۱) مسجد	
نالیا را در کدام دسته قرار میدهد؟	و میدان کامپو در سیهنای ایت	انواع فضا چیست و ا	۱۰۸ - دستهبندی راجر ترنسیک از	
۱) فضای هندسی و فضای بیشکل _ فضاهای بیشکل ۲۰ فضای هندسی و فضای بیشکل _ فضاهای هندسی				
۴) سختفضا و نرمفضا ـ نرمفضاها		ختفضاها	۳) سختفضا و نرمفضا ـ س	
۱۰۹- کدام مکانها بهترین یا مناسب ترین فضاهای همگانی تلقی می شوند؟				
۲) بوستانهای فرامحلهای			۱) خیایانهای اصلی	
۴) مراکز پرجنبوجوش حیات اجتماعی			۳) خیابانهای پررفتوآمد	
۳) خیابان های پررفتوآمد ۴ (۴) مراکز پرجنبوجوش حیات اجتماعی				

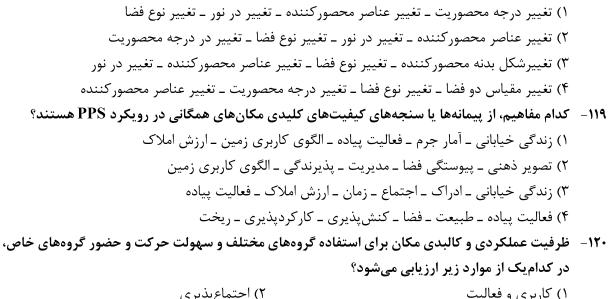
- ۱) اقتصادی ۲) فرهنگی سر بر بر
- ۳) کارکردی ۴) ساختاری

(٣

۱۱۸- تصاویر زیر، با فرض ثابت بودن ارتفاع بدنهها، بهترتیب، کدامیک از روشهای طراحی فضاهای متباین را مشخص میکند؟

209 A





۲) اجتماع پذیری	کاربری و فعالیت
۴) تصور و راحتی	دسترسی